

# SMARTPHONE

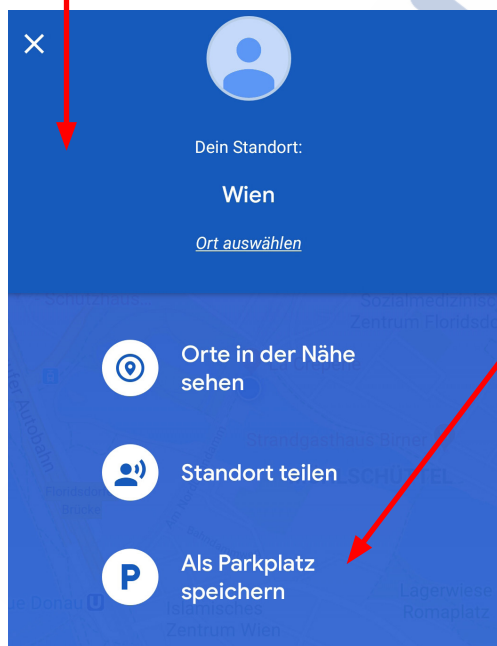
## Google Maps – Parkplatz finden

Oft parkt man sein Auto in einer fremden Stadt oder fremden Gegend und findet nicht mehr zurück zum Parkplatz.

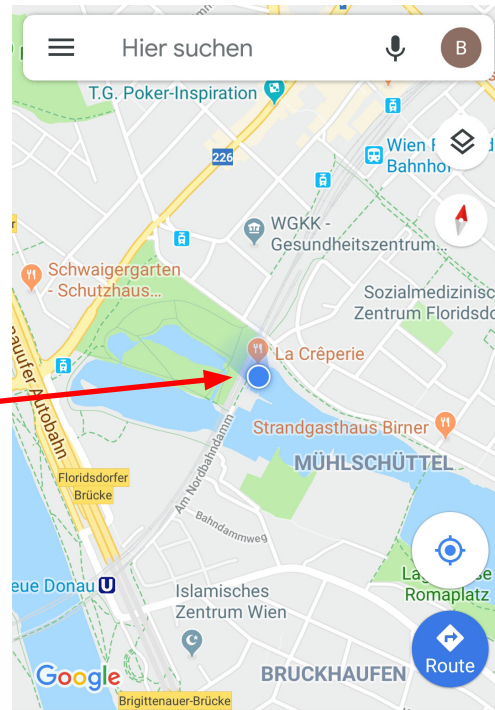
Google Maps hat dafür eine kleine aber kluge Funktion, die das Auto oder jeden anderen Ort wieder finden lässt.

Öffnet man Google Maps wird der eigene Standort mittels eines blauen Kreises angezeigt.

Klickt man nun auf diesen Kreis öffnet sich eine neue Seite.

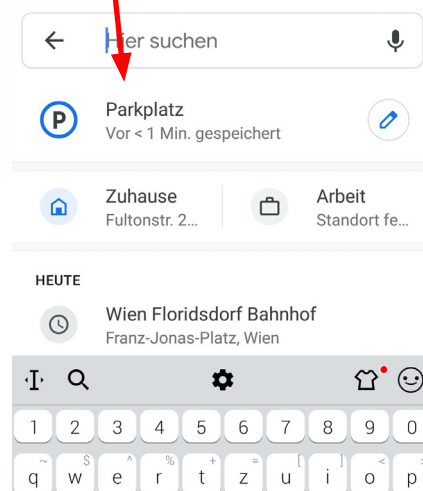


Will man seinen Standort anderen mitteilen, etwa um einen gemeinsamen Treffpunkt zu vereinbaren wählt man aus der Liste „Standort teilen“.



Ganz unten findet man den Punkt „Als Parkplatz speichern“.

Etwas später öffnet man erneut Google Maps und unter „Hier suchen“ findet man den gespeicherten Parkplatz und kann sich die Route anzeigen lassen.



IMPRESSUM:  
Eine Information vom Floridsdorfer Computerklub FLOCOM @ Brigitte Nерger  
[www.flocom.at](http://www.flocom.at) | [vorstand@flocom.at](mailto:vorstand@flocom.at)

Für externe Inhalte, auf die direkt mittels Link verwiesen wird, wird keine Haftung übernommen.